

56° 9' 41" N 15° 35' 21" E

Karlskrona

OFFICIAL TOURIST GUIDE 2023



Världsarvet Örlogsstaden Karlskrona - 25 år

The World Heritage Site - 25 years

Skärgårdsupplevelser

Archipelago experiences

Outdooräventyr

Outdoor adventure



Varmt välkommen till Karlskrona

Welcome to Karlskrona



En unik plats med två Unesco-utnämningar

Kasta ankar i Karlskrona, staden som grundades 1680, då Karl XI beslöt sig för att anlägga landets nya marinbas här. Mer än 340 år senare ligger marinbasen kvar och den väl bevarade arkitekturen och stadsplanen imponerade på Unesco, som gav staden världsarvsstatus 1998. Vart du än går kan du se bevis på detta; flotta kyrkor, pampiga torg, paradgator och försvarsverk, som lockar besökare från hela världen.

Och allt detta på ett antal öar, mitt i skärgården. En skärgård som Unesco har utsett till ett av sju biosfärområden i Sverige. Inte på någon annan plats i världen kan du paddla runt i ett Unesco biosfärområde, medan du njuter av fantastiska befästningar och byggnader i en världsarvsstad.

Älska oss varsamt! Vi har alla ett ansvar i att bevara vårt världsarv och biosfärområde för kommande generationer.

Än en gång - Välkomna till Karlskrona!

A unique place with two UNESCO appointments

Drop anchor in Karlskrona, the city that was founded in 1680, when Karl XI decided to build Sweden's new naval base here. More than 340 years later, the naval base remains and the well-preserved architecture and city plan impressed UNESCO, and gave the city World Heritage status in 1998. Wherever you go, you can see evidence of this; magnificent churches, grand squares, parade streets and fortifications that attract visitors from all over the world.

And all this on a number of islands, in the middle of the archipelago. An archipelago appointed by UNESCO. Nowhere else in the world can you paddle around a UNESCO Biosphere Reserve while enjoying the amazing fortifications and buildings of a World Heritage city.

Leave footprints in your hearts, but not in the places. We all have a responsibility in preserving our world heritage and biosphere reserve for future generations.

Once again - Welcome to Karlskrona!

Smarta appar för dig som besöker Karlskrona!
Smart apps when visiting Karlskrona!

"Be Here Then"



Upptäck spännande platser från förr! Hur mycket har egentligen förändrats och vad är sig likt? Med hjälp av din mobiltelefon guidas du runt till olika platser i världsarvsstaden och väl på plats framträder en bild och berättelser från förr.

The app "Be Here Then" allows us to discover exciting places from the past. How much has really changed and what has stayed the same? With the help of your mobile phone, you are guided around to different places in the World Heritage city and once in place, a picture and stories from past times emerge.

Världsarvet Karlskrona



Via Blekinge Museums app kan du lyssna på Katarina Ewerlöfs och Uno Magnussons fantastiska röster, som tar dig igenom världsarvet Karlskrona till 21 historiska byggnader och platser.

World Heritage app via Blekinge Museum. The voices of Swedish actors will guide you through the World Heritage city of Karlskrona. Available in English and Polish.

Besöksguiden ges ut av Visit Karlskrona / Besöksnäringsheten, Karlskrona kommun.

Fotografer: Andreas Blomlöf, Jonatan Rennemark, Nature by Andreas, Linder Media, Micke Olsson, Linda Åkerberg, Roger Borgelid, Ola Thomasson, Digitalfilm, Göran Olsson, Hans Friberg, Oliver Lindkvist, Joakim Johansson, Birger Lallo, Ola Åkerborn, Magnus Liam Karlsson/SVT m fl.

Produktion: Karin Löwenadler, Arlinda Krasniqi, Therese Hagström Andersson. **Kartor:** Infab AB **Tryckeri:** Ljungbergs Tryckeri AB

Visit Karlskrona, Karlskrona kommun, ikläder sig inte ersättningskyldighet på grund av möjlig förekommande oriktighet eller ofullständighet i produkten.

Världsarvstaden Karlskrona
The World Heritage city 4

Stadsupplevelser
City center & surroundings 6

Guidade turer i världsarvet
World Heritage tours 10

Skärgårdsutflykter
Archipelago excursions 12

Skärgårdskarta
Archipelago map 20

Skoj för familjen
Family fun 24

Evenemang
Events 27

Outdooraktiviteter
Outdoor activities 28

Lokala smaker
Local flavours 34

Kommunkarta
Regional map 36

Stadskarta
Citymap 38



Karlskrona Kommun är medlem i GSTC - Global Sustainable Tourism Council.

Karlskrona Municipality is a member of GSTC - Global Sustainable Tourism Council.

Världsarvs- staden

The World Heritage city

"Karlskrona är ett utomordentligt väl bevarat exempel på en planerad europeisk örlogsstad, som influerats av äldre anläggningar i andra länder. Karlskrona har i sin tur tjänat som förebild för efterföljande städer med liknande uppgifter. Örlogsbaser spelade en viktig roll under de århundraden när storleken på ett lands flottstyrka var en avgörande faktor i europeisk realpolitik och Karlskrona är den bäst bevarade och mest kompletta av dem som finns kvar."

Världsarvskommittén, december 1998

"Karlskrona is an exceptionally well preserved example of a European planned naval base, and although its design has been influenced by similar undertakings it has in turn acted as a model for comparable installations. Naval bases played an important part during the centuries when the strength of a nation's navy was a decisive factor in European power politics, and of those that remain from this period Karlskrona is the most complete and well preserved."

The World Heritage Sites Committee, 1998

VÄRLDSARV?

Ett världsarv är ett kultur- eller naturminne som är så värdefullt att det är en angelägenhet för hela mänskligheten.

A World Heritage Site is a cultural or natural monument that is so valuable that it is a matter for all of humanity to preserve it for future generations.



Stadsupplevelser

City center & surroundings

5 must do!



Världsarvsfestival 24 - 29 oktober 2023

Karlskrona firar tjugofem år som Unescos världsarv, med trevliga evenemang. Utställningar, musik, guidade turer m.m. kommer att fylla staden i sex dagar och kvällar. Detta får inte missas - boka in eventet redan nu i era kalendrar!

World Heritage Festival 24 - 29 October
Karlskrona celebrates its first twenty-five years as a UNESCO World Heritage Site, with an abundance of events and open special attractions. Exhibitions, music, guided tours etc. will fill the city for six days and nights. You don't want to miss this event - Save the date now!

Brändaholm

- firar 100 år!
1923 - 2023

Brändaholm - celebrates 100 years!
1923 - 2023



Brändaholm – bara ett stenkast från centrum, finns denna idyll med små röda stugor. Det är en fröjd att strosa längs de pittoreska grusgångarna mellan vålskötta trädgårdar. Från den högsta punkten får du se staden och skärgården från en ny vinkel. Hit tar du dig med skärgårdsbåt, cykel eller till fots.

Brändaholm – an idyllic place with little red cottages and lush gardens. It is a delight to stroll along the picturesque gravel paths between well-kept gardens. From the highest point you get to see the city and the archipelago from a new angle. You get here by archipelago boat, bicycle, car or on foot.



Marinmuseum
- Kliv rakt in i det svenska sjöförsvarets 500-åriga historia!

The Naval Museum
- Step right into the 500 year history of the Swedish navy!

Marinmuseum

Upplev äkta föremål och berättelser från 1522 till nutid. Här kan du gå ombord en äkta ubåt från kalla krigets dagar, se ett riktigt skeppsvrak på havets botten och beundra världens kanske finaste samling galjonsfigurer. Missa inte heller att besöka museifartygen som ligger vid Marinmuseums kaj. Under sommaren erbjuder museet bland annat guidade visningar om den seglande flottan och roliga barnaktiviteter ombord på Jarramas

och i Sjömansverkstaden. Ladda ner appen Marinmuseum för spännande ljudupplevelser under ditt besök!



The Naval Museum. Explore the stories of life in the navy from 1522 and up to today. Enter a submarine from the cold war, face the wrecks, admire the hall of figureheads and make sure not to miss the museum ships outside! Download the app for exciting experiences! (Available in English, German, Polish).

Shopping, fika och mat i unik miljö

Karlskronas stadskärna är fylld med historia och häftiga byggnader. Mitt i detta hittar du små, unika butiker, mysiga fik och matställen för alla smaker och plånböcker. Glöm inte att kaka glass, som du hittar på många försäljningsställen under sommaren.

Shopping, "fika" and food in a historic environment

The city center of Karlskrona is filled with history and impressive buildings. In the middle of this you will find small, unique shops, cosy cafés and restaurants for all tastes and wallets. Don't forget to eat ice-cream! You will find vendors on almost every corner during the summer.



Utsikten från Bryggareberget!

Se hur staden hänger ihop, byggd på 33 öar. Tips! Ta en fika eller matbit på Bistro Utvikens terrass och njut av stadens bästa utsikt.

The view from Bryggareberget!

See how the city is interconnected, built on 33 islands. Tip! Take a coffee or a bite to eat at Bistro Utiken's terrass overlooking the city.



Karlskrona på egen hand

En guide till stadsdelar och sevärdheter!

Karlskrona on your own!



Ingår i världsarvet.
Included in the World Heritage.



Koordinater i kartan på sid 38-39
Coordinates in the map, page 38-39.



Trefaldighetskyrkan

Stortorget (C5)

Trossö heter ön med stadens centrum. Statyn av stadens grundläggare, Karl XI blickar ut över det pampiga stenbelagda Stortorget. Intresset fångas genast av de imponerande kyrkorna. **Fredrikskyrkan** som är renoverad och moderniserad och **Trefaldighetskyrkan**, med sitt imponerande kupoltak. Karlskronas rådhus ramar in torget tillsammans med vattenborgen och flera inbjudande restauranger.

The town centre is located on Trossö island. Many visitors are fascinated by the main square. The statue of Karl XI gazes out over the grand paved square. The impressive churches are immediately eye-catching: The Fredrik's church, renovated and modernized and The Holy Trinity Church, also known as the German Church.



Stumholmen

Stumholmen med Marinmuseum (E5)

Efter 300 år som militärt område, förvandlades stadsdelen Stumholmen år 1993 till en del av den civila staden. Här hittar du Marinmuseum, som är ett arkitektoniskt mästerverk, med sitt 140 meter långa bygge rakt ut i vattnet. Ubåtshallen med den 50 meter långa och nästan tusen ton tunga **HMS Neptun**. Även svenska flottans första ubåt Hajen från 1904 är en utav höjdpunkterna. I museet ingår även **Slup- och barkasskjulet** med båtutställningar och nytt för 2023 - äkta repslagare i aktion. De gamla **hangarerna** från flygets pionjärtid och fästningsanläggningen **Kungshall** är andra intressanta platser. Här finns också badplats, vandrarhem, café och restaurang samt en trevlig promenadslinga runt den lilla ön.

After 300 years as a military area, the district of Stumholmen became part of the civilian town in 1993. This is where you will find the Naval Museum - an architectural masterpiece, with its 140-metre structure extending right out over the water! The Naval Museum's latest attraction is the spectacular marine hall with Cold War submarine HMS Neptun. You can also enjoy the beach at Stumholmen, cafés and restaurants.

Kungsbron & Bastion Aurora (D6)

På Kungsbron samlas karlskroniter för att hälsa kungar och andra gäster välkomna, eftersom detta är stadens egentliga framsida. Här ligger **landshövdingens residens**, utsikten härifrån över skärgården är härförande. Bastion Aurora är en del av den ursprungliga slutningsmuren, som delade staden i en civil och en militär del.

The residents of Karlskrona gather at Kungsbron to welcome kings and other guests, as this is the true gateway to the town. The pink and white building is the residence of the county governor, and the view from here over the archipelago is enchanting. The Aurora Bastion is a part of the original wall that divided the city into a civilian and a military part.



Amiralitetskyrkan

Amiralitetskyrkan & Rosenbom (D6)

Kungliga Amiralitetskyrkan, Ulrika Pia, byggd 1685, är en av Sveriges största träkyrkor. Hälsa på **gubben Rosenbom**, Karlskronas mest kände invånare – lyft gärna på hatten och skänk en slant! Här finns också statyn av **Nils Holgersson**.

The Royal Admiralty Church (Amiralitetskyrkan or Ulrika Pia), built in 1685, is one of Sweden's largest wooden churches. Come and meet Old Man Rosenbom, Karlskrona's most famous inhabitant – lift his hat and drop in a donation! You will also find a statue of Nils Holgersson.



Amiralitetsklockstapeln

Amiralitetsklockstapeln (C6)

Amiralitetsparken är en skön, grön lunga, som har över 20 olika träarter, hundrastgård och en trevlig lekpark. Här finner man **Klockstapeln** från 1699, som angav tiden för arbetet inom **Örlogsbasen**.

The Admiralty Park is an attractive, green open space with over 20 different tree species and a delightful playground, stands the Clock Tower from 1699.



Björkholmen

Björkholmen, Saltö & Dragsö (A5)

Stadsdelen Björkholmen kan ses som en motpol till Trossö med sina paradbyggnader. Hit hänvisades varvsarbetare och hantverkare som bodde i de små, låga stugorna. Några stugor finns bevarade från 1700-talet. Gatorna är uppkallade efter fartygstyper och amiraler. Njut av vyn över **Saltösund**, restauranger och båtliv. Vidare kommer man till Ekholmen och till halvön **Brändaholm** med sina charmiga röda stugor. Längst ut ligger **Dragsö** med gästhamn, camping, restaurang, badplatser, minigolf med världsarvstema, biljardgolf samt en spännande snorkelled.

Take a stroll and get a sense of old times, amidst charming cottages and narrow alleys at Björkholmen. The first dockworkers built their houses here, and it's said that most of the timber came from the navy! The streets are named after types of vessels and admirals. Enjoy the view of Saltösund with passing boats and restaurants. Continue on to Brändaholm with the red classic cottages and further to the island Dragsö, with camping, restaurant, bathing areas and mini golf course with a world heritage theme.



Fisktorget

Fisktorget (B5)

Flera skärgårdsturer utgår från bryggan vid Fisktorget. Pop-up restaurang och glasscafé finns på plats under hela sommaren. Statyn **"Fiskargumman"** av Erik Höglund påminner om tiden, då gummorna rodde in från öarna och sålde sin fisk till stadsborna. Ett tips är att gå över den lilla gångbron till ön **Stakholmen**. En perfekt plats för picknick, med en fantastisk utsikt över Borgmästarefjärden, som är extra tjugig vid solnedgång.

Many archipelago tours depart from the jetty at Fisktorget. Pop-up restaurant and ice cream cafe is available throughout the summer. The statue "Fiskargumman" (Fisherman's wife) by Erik Höglund is a reminder of the time when the women would row in from the islands and sell their fish to the town residents. One tip is to take a walk over the little footbridge to the island of Stakholmen. A perfect spot for a picnic, with fantastic views over Borgmästarefjärden, which is extra special at sunset.

Skeppsbron & Karlskrona stadsmarina (D4)

I Karlskronas Handelshamn finns **turistcenter, gästhamn, restaurang** med havsutsikt, **ställeplats för husbilar**, samt hotell. Strosar man längs kajen söderut kommer man till Östra Hamngatan 7, där **Karlskrona Porslinsmuseum** samt **Albinsson & Sjöbergs Bilmuseum**, huserar i den forna porslinsfabriken.



Karlskrona city marina which today consists of a tourist center, guest harbour, a number of restaurants with sea views and a parking area for motorhomes, is a popular meeting place. If you stroll along the quay to the south, you come to Östra Hamngatan 7, where Karlskrona Porcelain Museum and Albinsson & Sjöberg's Carmuseum are housed in the former porcelain factory.



Grevgården

Blekinge Museum (C5)

Blekinge Museum berättar på ett levande sätt den lokala historien från 10 000 år tillbaka och fram till nutid. I greve Wachtmeisters palats, Grevgården, kan du ta del av livet på 1700-talet och en ny Världsarvsutställning – ett lekfullt möte med världsarvsstaden Karlskrona för vuxna och barn. Museets lekpark, Grevgrundet är en oas för barnen.

Blekinge Museum provides a vivid account of local history from 10,000 years ago up to the present day. At Count Wachtmeister's palace, Grevgården, you can get a glimpse into life in the 1700s. And why not enjoy some refreshments in the beautiful gardens while the children play in the museum's playground, Grevgrundet.



Stakholmen

Guidade turer i världsarvet World Heritage tours

GUIDADE TURER

Fler spännande guidade turer samt bokningsinformation hittar ni på vår hemsida. Scanna QR-koden!

You will find more exciting guided tours and booking information on our website. Scan QR-code!



Stadsvandring - Karlskrona på 90 min

Myter och sanningar – upptäck Karlskronas kända och okända "hemligheter" på denna stadsvandring i världsarvet. Ca 1,5 km promenad bland några av Karlskronas mest unika miljöer.

Guided tour – Karlskrona in 90 minutes


Myths and Truths - Discover Karlskrona's famous and unknown "secrets" during this city walk in the World Heritage where you'll visit some of Karlskrona's most famous and unique places.

26/6-13/8 dagligen/daily: 15:00-16:30.

Start: Info-point, Stortorget/Great Square.

must
do
4
Guided tours

1,5 h



Inklusive entré
till Marinmuseum!
Inclusive entrance
to The Naval
Museum!

2 h

Stumholmsvandring i världsarvets hjärta inklusive repslagerivisning

Stumholmen var under drygt 300 år en viktig del av Örlogsbasen Karlskrona och ön bjuder på spännande byggnader och historia. I guideturen ingår ett besök i Slup- & Barkasskjulet, där besökarna får vara med och slå rep med guiden, tillika repslagare.

Guided tour of the island Stumholmen

Stumholmen was for more than 300 years an important part of the naval base Karlskrona and the island offers exciting buildings and history. The visit includes a unique performance of rope-makers in action in the Sloop and Longboat Shed.

26/6-27/8 dagligen/daily: 10:00-12:00.

Start: Stumholmsbron/The bridge to Stumholmen.

Om Ryssen Kom

En spännande stadsvandring om Kalla Kriget "under jord" i centrala Karlskrona. En av de berganläggningar, som besöks, är ett skyddsrum från 1959, 30m under jord, med plats för 6 000 människor.

The Red Threat - Karlskrona during the Cold War

A guided tour underground in central Karlskrona. Visit some of the interesting underground facilities from WW2 and the Cold War. Visit a civil bomb shelter from 1959, 30m underground, with a capacity for 6 000 people.

På svenska: 1/7-13/8 dagligen: 11:00-12:30

In English: 8, 12, 22, 26/7 13:00-14:30

Start: Rådhuset, Stortorget/City Hall, Great Square.



1,5 h



4,5 h

Båttur till Kungsholms Fort

Följ med på en tur som kombinerar härlig båttur i skärgården med besök på en av världsarvets pärlor. OBS! Måste förbokas senast fyra dagar innan önskad tur. Militärt område. Fotoförbud.

The Kungsholm Fortress by boat

Join a tour that combines a wonderful boat trip in the archipelago with a visit to one of the World Heritage gems. Please note! Must be pre-booked no later than four days before desired tour. Military area. No photography allowed.

1/5-31/5 + 1/9-30/9 lör-sön/Sat-Sun: 10:00-12:55.

1/6-22/6 + 14-31/8 lör-sön/Sat-Sun: 9:50-14:00.

26/6-13/8 dagligen/daily: 9:50-14:15 & 15:05-19:30.

Skärgårdsutflykter

Archipelago excursions



ÄKTA

Sveriges sydligaste skärgård består av 1 650 öar, kobbar och skär, från Hasslö i väster till Utlängan i öster. På följande sidor hittar du tips om skärgården! Njut av blå dagar med vind och vatten, saltstänkta klippor och härliga badvikar.

Sweden's southernmost archipelago is made up of 1,650 islands, islets and skerries – from Hasslö in the west to Utlängan in the east. On the following pages you will find tips on where to go and what to do.

must
9 do!
Archipelago



Visste du att ...
... Karlskronas skärgård ingår i Biosfärområdet Blekinge Arkipelag, utsedd av Unesco 2011.

Did you know ...
... Karlskrona's archipelago is part of Blekinge Archipelago Biosphere Reserve, nominated by UNESCO in 2011.

Befriande skärgårdsliv! Karlskrona skärgård erbjuder fina skyddade klippor och vikar för olika vindar. Perfekta platser att slå läger vid om du paddlar i skärgården eller kanske cyklar och utforskar öarna. Har du egen båt, så är det bara att kasta ankar och njuta av lugnet.

Karlskrona archipelago offers nice sheltered coves and cliffs. Drop anchor and enjoy the serenity!



Karlskrona skärgård bjuder på ljuvliga paddelvatten!

Ett bra hjälpmedel är att ladda ner appen ARK56. Där hittar du leder för kajak, cykling och vandring genom biosfärområdet Blekinge Arkipelag.

Karlskrona archipelago offers lovely opportunities! A good tool on your journey is the app ARK56. Here you'll find a network of trails for kayaking, hiking and cycling through the UNESCO Biosphere Reserve Blekinge Archipelag.



1,5 h

Åk med den ombyggda ångbåten M/F Axel från Fisktorget

Färden går under prunkande lövverk längs den idylliska Näತ್ರabyån. En tur i lugnt vatten.

Enjoy a tour with the restored steam ship M/S Axel along the natural beauty of the Näತ್ರaby river. The boat ride takes about 1.5 hours and departs from Fisktorget.



PärLAN Kristianopel – en historisk by som sjuder av liv under sommaren. Smala gränder, en livlig gästhamn, unika butiker, restauranger och en mäktig mur med magisk utsikt.

Kristianopel – a historic village by the sea that comes to life during the summer. Narrow alleys, a lively guest harbour, unique shops, restaurants and a mighty town wall with breathtaking views.



Trevliga Torhamn

Skärgårdsbåten Ungskär tar dig hit med flera turer under sommaren. Njut av en fika eller en enklare måltid på Kafé Måsens terrass, som har en underbar utsikt över skärgården. Det finns en fin barnvänlig badplats ca 50 m från hamnen. I närheten finns fina naturområden, fågelstation samt hållristningar att besöka.

Torhamn. The archipelago boat, Ungskär, takes you here with several tours during the summer. Enjoy a "fika" or a light meal at café Måsen's terrace with a wonderful view of the archipelago. There is a small beach 50m from the port, and a short ride by bike or car takes you to the nature reserve Torhamns Udde as well as a historical rock art site.



Östra skärgården med M/F Wittus!

Båtturen är perfekt för dig som vill uppleva Karlskrona skärgård under en heldag. M/F Wittus tar dig på en rundtur, men det går också bra att hoppa av vid ett bryggstopp och ta en senare tur tillbaka.

The estern archipelago boat tour with M/S Wittus! The tour is perfect if you want a full day adventure. M/S Wittus takes you on a round tour, but it is also possible to jump off at a jetty and go back later.



Sugen på att utforska mer?

Ta dig då vidare till naturreservatet Almö. Njut av ekhagar, bokskogar och mäktiga hagmarksträd.

Eager to explore more?

Then move on to the nature reserve Almö. Enjoy oak groves, beech forests and mighty pasture trees.

Ta båten till Hasslö!

På ön finns både stugor, ställplats och vandrarhem för den som vill bo över. Restaurang Sjöboden ligger vid Garpahamnen och det finns även ett bryggeri och en vingård på ön, som är väl värda ett besök.

Take the boat to Hasslö! On the island there are both cottages and hostels for those who want to stay over. The restaurant Sjöboden is situated in the harbour Garpahamnen and there is also a vineyard on the island.



Stenshamn, en pärla i Östra skärgården, går att nå med skärgårdsbåt eller egen båt. En trevlig gästhamn finns och fika kan köpas i Pelles Sjöbod, där du också kan hyra cykel. Njut av naturen längs strövstigen på ön.

The island Stenshamn is a gem in the archipelago and can be reached by archipelago boat. You can buy ice cream and coffee in the cosy and popular guest harbour. Enjoy the scenery along the walking path.



Psst! Cykla eller vandra och ta med egen fikakorg!

Psst! Cycle or hike and bring your own coffee (Fika)!

Besök Ytterön/Hästholmen, åk med linfärjan från Yttre Park. Upplev genuina kulturmiljöer, naturreservat, badvikar och framför allt lugnet.

Visit Ytterön/Hästholmen, go with the cable ferry from Yttre Park. Experience the authentic cultural sites, the nature reserves, bays and above all the calm.

Din guide till skärgården!

Här hittar du tips och information om några av de 1650 öarna i skärgården. Symbolerna visar hur du kan ta dig dit. Ta hjälp av skärgårdskartan på sid. 20-21 för att planera din resutt.

Your guide to the archipelago! Here you will find a description of the larger islands in the archipelago. The symbols show how you can get to the different islands. Make help of the archipelago map on p. 20-21 to plan your itinerary.



Drottningkärs Kastell

Aspö (B3)

Ön passar perfekt för en cykeltur, med sina idylliska småvägar kantade av syrenbuskar. Naturen på Aspö är omväxlande med badklippor, vikar, skogar och hagar. Missa inte **Drottningkärs kastell** från 1600-talet. **Militärmuseum för Rörligt Kustartilleri** är ett annat spännande besöksmål. Det finns café, galleri och två vandrarhem. Lämna gärna bilen på fastlandet.

*This island is perfect for cycle tours, with its idyllic country lanes lined with lilac bushes. The scenery on Aspö is full of variety, with rocky bathing spots, coves, forest and meadows. Don't miss **Drottningkärs citadel** from the 17th century. **The Museum for Mobile Coast Artillery** is another interesting attraction. On the island you will find café, gallery and two hostels on the island. Please leave the car on the mainland.*

Hasslö (A3)

Ön kallas även "Lilla Hawaii", troligen på grund av sitt soliga väder och sin fina långgrundna strand, **Sandvik**. Här finns en fin lekplats, massor av sand samt volleybollplan. Två trevliga gästhamnar, vandrarhem, ställplats, stugby, fiskemuseum, bryggeri, restauranger och vingård hittar du också på Hasslö. På vägen till ön passerar du **Almö naturreservat**, en 18-håls golfbana, och **Hjortahammars gravfält** från 700–1050 e.Kr.

*This island is also known as "Little Hawaii" due to its sunny weather and its inviting beach with shallow water, **Sandvik**. You will find an excellent playground, plenty of sand and a volleyball court. On Hasslö there are two attractive guest harbours, youth hostel, holiday cottages, restaurants and a winery. En route to the island you pass **Almö nature reserve**, an 18-hole golf course and **Hjortahammar grave field** from 700–1050 A.D.*



Hasslö

Säljö (D2)

Besök gärna utkiksplatsen på ön, därifrån ser man stora delar av skärgården. Gästhamn och stuguthyrning. *The viewpoint on the island provides expansive views from the archipelago. Guest harbour and cottages for rent.*

 Privat båt | Private boat

 Taxibåt | Taxi boat

 Bilfärja | Car ferry

 Bil | Car

 Skärgårdsbåt | Archipelago boat

 Mobilguide | Mobile guide

(XX) Koordinater i kartan på sid 20-21 Symbolen visar färdssätt till resmålet.

(XX) Coordinates in the map, p. 20-21. The symbol indicates means of transport to the destination.

Tjurkö (C3)

Stenhuggarön, som den också kallas, har ett spännande förlutet. Här fanns omkring 1900 en av landets största arbetsplatser. Gatsten bröts och skeppades till världens metropoler! Vandra kulturstigen vid Herrgården, ta sedan en fika och handla lokalt hantverk i den gamla Handelsboden där föreningen **Skärgårdskraft** samlar hantverk och konst, öppet mellan den 24/6-20/8. Ta ett uppriskande dopp vid campingen och Hägnans badplats eller från de härliga klipporna runt om på ön. Från **Finskan** kan man spana ut mot det legendariska **Kungsholms Fort**. Se visitkarskrona.se för att boka guidad tur.

*The Stonecutter island as it is also known as, boasts an interesting past. Around 1900 it was home to one of the largest workplaces in the country. Paving stone was quarried and shipped to the metropolises of the world! Wander the culture trail at Herrgården, then enjoy coffee and cakes and shop for local handicrafts, at **Skärgårdskraft**. Take a refreshing dip at Hägnans beach or from the wonderful rocky shores around the island. You have a pretty view over **The Kungsholm Fortress** from Finskan. Read more about how to visit the fortress at visitkarskrona.se.*



Möcklösund, Senoren

Sturkö (D3)

Blekinges största ö lockar med badvikar och fina fiskevatten. På ön finns också många trevliga platser att besöka. Uttorp och Skällö naturreservat, är några av dem, med både vandring och cykelleder. Från Sturkö kvarncafé kan man njuta av fin utsikt, utställningar och god fika. Missa inte heller det charmiga skärgårdsbageriet, loppisar och trädgårdscafé. Badplats finns vid Sturkö camping, för den som vill ha en lugnare miljö rekommenderas de naturliga stränderna på öns södra sida. Kommer du sjövägen, så finns det två gästhamnar. Skärgårdsbåtar angör Bredaviksbygga året runt och Sanda under sommaren. Missa inte heller utställningen Världsarvets vrak vid Ekenabbens hamn.

Blekinge's largest island offers attractive bays for bathing and fine fishing waters. From the café in the old mill, you can enjoy coffee, fine views and art exhibitions. Other places well worth a visit are, the bakery and the beaches at Sturkö camping. Hike or go by bike and enjoy the sea, nature and the pristine beaches on the island's south side. If you come with your own boat, there are two marinas to dock. The archipelago boats call at Bredavik (all year round) and at Sanda.

Senoren (E3)

När du har passerat den vackra Möcklösundsbron över till ön Senoren, kommer du först till **Brofästet**, med servering, gårdsbutik, ställplats och stugor. Vidare på ön finns Sandviks badplats med både strand och brygga. Det finns också camping och café på ön. Den vackra skyddade kusten runt ön inbjuder till kanotpaddling.

*After passing the Möcklösund bridge on the way out to Sturkö, you will come to **Brofästet**, where you'll find a restaurant, a farm shop and a parking for motor homes. Further on the island you find Sandvik, a delightful bathing spot with a sandy beach and jetty. The beautiful sheltered coastline around the island is inviting for canoeing.*

Torumsjär (E4)

Det lilla skäret ligger i Gåsefjärden mellan Sturkö och Östra Hästholmen. Den 27 oktober 1981 gick den sovjetiska ubåten **U 137** på grund här och hela världens blickar vändes mot Karlskrona skärgård i tio spännande dagar.

*The small island is located in Gåsefjärden between Sturkö and Östra Hästholmen. On October 27, 1981 the Soviet submarine **U 137** ran aground here. The whole world's attention turned to Karlskrona's archipelago for ten exciting days.*

Berättarkvällar

Följ med ut och se platsen där **U 137** gick på grund! 15/6, 6, 13 och 20/7.





Kristianopel

Något för livsnjutare! Kustvägen mellan Torhamn & Kristianopel (G1-G4)

Njut av resan längs kustvägen. Spana efter sälur vid **Abrahamsängar**. Gör flera stop, vid gårdsbutiker, caféer, gårdsmejerier och små butiker, som finns längs vägen. I **Sandhamn** finns ställplats, gästhamn, marina och restaurang. Det finns också fina cykelvägar.

*Enjoy the journey along the coastal road. Look for seals at **Abrahamsängar**. Enjoy the farmshops, cafés, farm dairies, crafts and small shops along the way. In **Sandhamn** you'll find a parking for motorhomes, guest harbour, marina and a restaurant. There are also nice bike paths in the area.*

Kristianopel (G1) 🚗 🚤

En idyll anno 1600 som även kallas "De tusen rosornas by". Ett riktigt smultronställe för båtfolk samt mc- och bilburna besökare. Vandra på **den mäktiga muren**, som ramar in byn och minner om den forna dansktiden. Ta ett dopp från piren eller vid någon utav badplatserna. Sitt på kajen och njut av båt- och folklivet i hamnen. Här finns flera mysiga caféer, restauranger, unika butiker, gästhamn och en populär camping.

*An idyllic place dating back to the 17th century, also known as "The village of a thousand roses". A real gem for boat enthusiasts as well as visitors coming by car and motorbike. Stroll along **the mighty town wall**, which encloses the town and serves as a reminder of its historical association with Denmark. Take a dip from the pier or at one of the bathing spots. Sit on the quay and enjoy watching all the activity in the harbour. You will also find cosy cafés, restaurants, unique boutiques, guest harbour and a popular campsite.*



Kristianopel

Utklippan (E5) 🚗 🚤

Utklippan är Sveriges sydostligaste ögrupp och består av tre låga skär – **Norraskär**, **Mellanskär** och **Södraskär**. Mellan de två små öarna finns en skyddad gästhamn. På södra skäret, ligger det forna fyrvaktarsamhället. Fästningsverket med fyren är byggnadsminne.

*Utklippan is Sweden's most south-easterly group of islands and is made up of three lowlying skerries – **Norraskär**, **Mellanskär** and **Södraskär**. Between the two small islands lies a sheltered guest harbour. The southern skerry is the location of the former lighthouse-keeper's station.*



Långören

Långören (F4) 🚗 🚤

På "lotsarnas ö" får man uppleva en unik skärgårdsmiljö. Vandra gärna strövstig som går genom byn och ut på det öppna Skäret. Stigen börjar vid Salthallabyruggan på öns norra udde, en folder med karta finns i en brevlåda vid bryggan, strövstigen är ca 2.5 km.

On the island Långören, you can experience a unique archipelago environment. There is a walking trail, showing the cultural environment of the island. There is a map of the trail in a mailbox at the jetty, the path is about 2.5 km.



Torhamns Udde

Torhamn (F3) 🚗 🚤 🚗

Här finns en liten gästhamn med ett café i charmig sjöbodsmiljö. Badstrand finns vid **Petersvik** och **Gisslevik**. Skärgårdsbåten M/F Ungskär avgår härifrån till öarna i Östra skärgården. **Torhamns uddes fågelstation** är ett paradis för fågelskådare från hela Europa. I Torhamn finns även lanthandel, restaurang samt Blekinges största hållristning.

*There is a small guest harbour, a café, charming boathouses and a bathing spot at **Petersvik** and **Gisslevik**. Archipelago boat M/S Ungskär departs from here to the Eastern Archipelago. **The bird observatory** at Torhamn cape is a paradise for bird-watchers from all over Europe. In Torhamn, there is a grocery store, a café and a restaurant. Blekinge's largest rock carving is also found here.*

Stenshamn och Utlängan (F5) 🚗 🚤

Dessa båda öar utgör en sann skärgårdsidyll. I den välbesökta gästhamnen ligger **Pelles sjöbod** där kan du både fika och hyra cykel. I båtuset finns en utställning om livet på öarna förr och nu. Öarna förbinds med en bro och bjuder på en unik natur med fina strövstigar. Att vandra till fyren och att spana efter sälur är populära aktiviteter. Bada kan man göra i hamnen eller vid den angivna badbryggan.



Utlängan

*These two islands form a true archipelago feeling. In the well-attended guest harbor you find **Pelles Sjöbod**, a kiosk where you also can hire a bicycle. In the old boat-house there is an exhibition about life on the islands. The two islands are connected by a low bridge and offer a unique nature with a nice walking trail. A hike to the lighthouse to look for seals is one popular activity. You can cool off by taking a swim from the pier.*

Ytterön-Östra Hästholmen (E4) 🚗 🚤 🚗

Njut av genuina kulturmiljöer, naturreservat, badvikar och framför allt lugnet. Ett tips är att ta sig runt på cykel med egen fikakorg. Bröderna **Mårtenssons bevarade båtvarv**, känt för sina speciella jaktkanoter, har öppet lördagar i juli och augusti kl 10 -16. Flera spännande militära lämningar, såsom bunkrar och torn, finns på ön.

*Enjoy genuine cultural environments, nature reserves, inviting coves and, above all, tranquillity. One tip is to go exploring by bike with your own picnic basket. See the preserved **boatyard of the Mårtensson brothers**, famed for its special hunting canoes and 'Blekinge eka' boats!. Several military relics, such as bunkers and towers, are to be found on the island.*

Ungskär (F5) 🚗 🚤

Ön har en skyddad hamn och byn ligger samlad kring den. Ungskär är låg och gräsbevuxen och på avstånd ser stugorna ut att flyta på havet! Den populära gästhamnen lockar båtgäster till ön. Gå på upptäcksfärd! Kartblad över ön finns att hämta i vänthallen vid hamnen.

The island has a sheltered harbour with the village clustered around it. Ungskär is low and grassy and from a distance the cottages appear to be floating on the sea! The popular guest harbour attracts boating visitors to the island. Go on a voyage of discovery! Map sheets of the island can be obtained at the harbour.

Inlängan (E4) 🚗 🚤

På Inlängan finns skärgårdens största ljunghed och vid våtmarkerna på ön häckar mycket sjöfågel. En cirka 3 km lång stig tar dig runt ön, informationsskyltar finns vid sevärdheterna. På öns norra del finns tre **strandvallar** från Litorinatiden. Sex **hällkistor** från stenåldern har också påträffats, de anlades cirka 2000 f.Kr. Här finns ett av de mest välbevarade batterierna i östra skärgården, från beredskapsåren, dock plomberade och utan kanoner.

*Inlängan boasts the archipelago's largest heath, and the wetlands on the island provide a breeding ground for lots of birds. There is a path to take you round the island, covering around 3 km with information signs at the sights. Interesting **relics from the Stone Age** is to be found on this island. You will find some of the best preserved batteries in the eastern archipelago, from the years of military preparedness, but now walled up and minus cannons.*

ANNONS

Ut på tur i Karlskrona skärgård



Sommarbiljetten

Sommarbiljetten gäller ombord på alla våra skärgårdsturer mellan den 15 juni - 15 augusti.

Det är enkelt att resa i Karlskrona skärgård. Från maj till september väljer du bland dagliga båtturer som tar dig till platser som inte går att nå med buss eller bil. Årets alla tidtabeller hittar du på blekingetrafiken.se. Vi ses ombord!

Rundtur eller ö-liv

Luta dig tillbaka på en av våra rundturer, njut av glittrande hav och ta del av guidning och servering ombord. Är du sugen på att utforska ö-livet hoppar du av vid ett bryggstopp och tar en senare tur tillbaka. Skärgården erbjuder något för alla.

Experience the archipelago onboard during a round trip or hop off at one of the jetty stops and take a later service back.

Fisktorget är navet

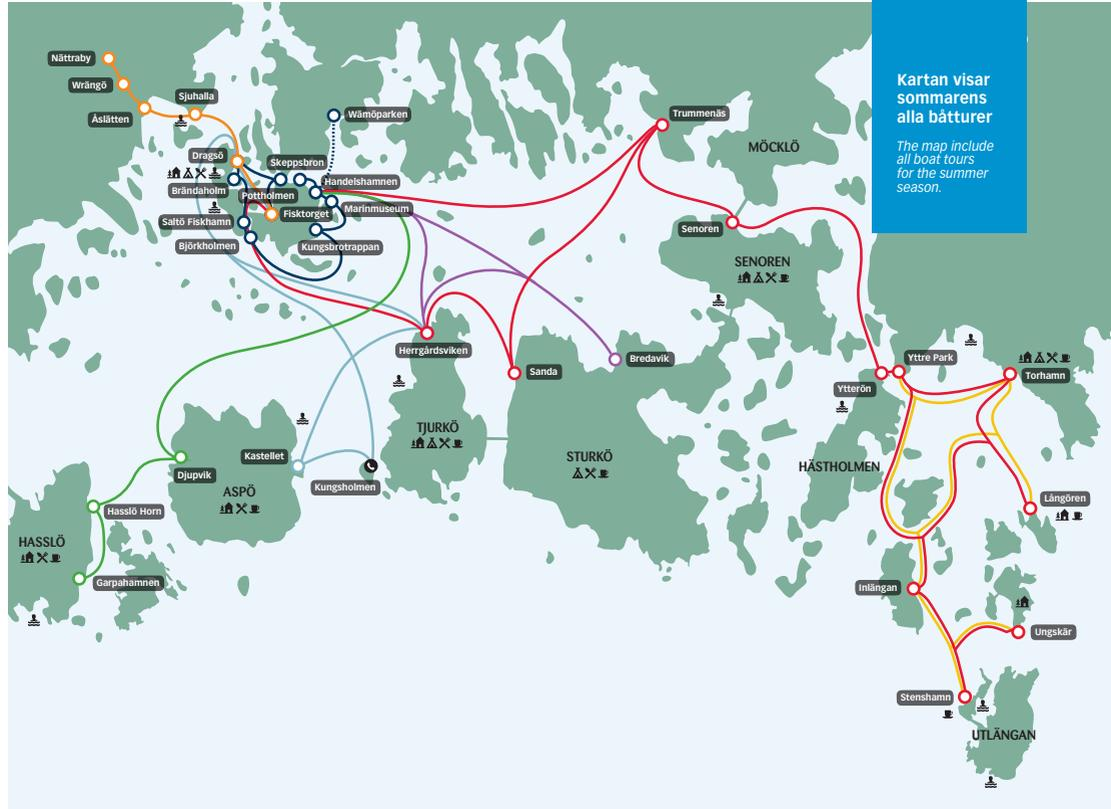
Ett stenkast från Karlskrona city hittar du Fisktorget som är navet för utflykter i Karlskrona skärgård. Här köper du din biljett i informationskiosken innan du går ombord. Du betalar med Swish eller betalkort.

Just a stone's throw from the city you will find Fisktorget, the hub for excursions in the Karlskrona archipelago. If you are travelling from Fisktorget, you buy your ticket at the information kiosk before boarding.

Tidtabell och priser

Tidtabell varierar beroende på säsong. Besök blekingetrafiken.se för tidtabell, biljettpris och planera din resa idag.

The timetable varies depending on the season. Visit blekingetrafiken.se for the current timetable and ticket prices.



Förköp din biljett

Digitalt förköp är möjligt på utvalda skärgårdsturer. För mer information besök blekingetrafiken.se

It's possible to pre-book tickets to selected boat tours. Visit blekingetrafiken.se for more information.



Cykel ombord

Det är möjligt att ta ombord cykel på flera båtar. Antalet är begränsat och du förbokar plats via telefon 0455-783 30.

If you want to bring a bike you need to pre-book by phone on +46 (0) 455 783 30

Skärgårdstrafiken i Karlskrona körs av Affärsverken, på uppdrag av Blekingetrafiken

Skoj för familjen

Family fun



TILLSAMMANS

Upptäck det stora i att göra det lilla!
Bada, busa, fiska och njut av sommaren. Åk skärgårdsbåt och utforska spännande ställen tillsammans. Ät massor med glass! Här hittar du tips till en skön semester tillsammans med familjen!

Enjoy the small things in life! A perfect starting point for a successful family holiday! Swim, have fun, go fishing! Travel on an archipelago boat and discover exciting places together. Don't forget to eat a lot of ice cream!



Barnens Gård

Bus för hela familjen!

Häng med på ett virvlande äventyr i Barnens Gårds vattenland, eller hoppa och stoja i det stora leklandet. Hjälp till med smådjuren, mys bland getter, höns, kaniner och grisar.

Fun for the whole family! Go on a whirl of an adventure in Barnens Gård's water park, or run around and make some noise in the leisure park. Help with the small animals, cuddle among goats, chickens, rabbits and pigs.

Grevgrundet på Blekinge museum

Museets bakgård har en rolig tema-lekplats, där barnen kan fiska på bryggan, leka i handelsboden och ta hand om trähästen Hilla.

Grevgrundet at Blekinge Museum's backyard. A fun historical themed playground.



Bollspelsgolf

Prova på bollspelsgolf!

Utmana kompisarna, släkten eller dina kollegor! På banorna blir du utmanad på en underhållande tävling, där det gäller att ha en kombination av balans, prick-säkerhet och en gnutta tur för att lyckas.

New dimension of ballgames!

Challenge friends, family or colleagues! On the courts you will be challenged in an entertaining competition, where it comes to having a combination of balance, shooting skills and luck to succeed.

Djungelskoj!

Funplays är ett inomhuslekland i djungelmiljö! Här får alla barn hoppa, leka, busa, stoja, springa och knasa sig så mycket de vill.

Jungle Fun! Funplays is an indoor playland with a jungle environment! Here are all the children can jump, play and run as much as they like.

Wämöparken!

– en oas för familjen



Wämöparken är en kombinerad kultur-, natur- och nöjespark med massor av aktiviteter för stor och liten! Tips!

Titta på kaniner, getter och ankor i parken! Här finns också utomhusschack och en fin lekplats. Gå vilsestigen och lär er hur man gör om man kommer vilse i skogen. Parken ligger 2,5 km utanför centrum, med en cykelväg dit. Även båt går till parken.

Wämöparken – is a combined cultural, nature and amusement park with lots to do! Rabbits, goats, hens and ducks to feed and watch. There is also outdoor chess and a nice playground. Nice areas for your own picnic blanket. The park is situated 2.5 km outside the center, bike path available, you can also go by boat.



Åk med Hop-on Hop-off från centrum till parken!
Go by boat, Hop-on Hop-off from Karlskrona to the park!



Centrumtåget/The city train

Åk minitåg i världsarvsstaden!

Citytåget tar dig runt och ger dig en fin överblick över staden. Ta del av Karlskronas historia medan små och stora fötter får vila. Tåget utgår ifrån Klaipeadaplatsen i city. Tidtabell, rutt och priser finns där.

The City train takes you around and gives you a nice overview of the city. Take part in Karlskrona's history while small and large feet are allowed to rest. The mini-train is departing from Klaipeca square in the city center. Timetable, stops and prices are displayed there.

Strike!

Cyberzone är Karlskronas bowling och nöjescenter. 10-banors bowlinganläggning i rymliga lokaler beläget på Saltö.

Strike! Cyberzone is Karlskrona's bowling and entertainment center. 10 course bowling facility in premises situated on Saltö.

Förmånskortet "Barnens Roliga Karlskrona"

Ett kort för barnfamiljen, som är fyllt med fina erbjudanden. Du kan hämta ditt kort hos Dragsö Camping, Scandic Karlskrona eller Karlskrona Turistcenter - helt gratis!

Fun for kids Karlskrona – a card for families, filled with great offers. You can pick up your free card at Dragsö Camping, Scandic Karlskrona or Karlskrona Tourist Center.



Barnens Gärd | Blekinge Museum | Bollspelsgolf | Boda Borg | Dragsö Camping | Scandic Karlskrona | Marinmuseum | Visit Karlskrona



Boda Borg

Spännande utmaningar!

Boda Borg erbjuder nerviktlande utmaningar, som du och ditt lag skall klara av igenom. Spänningen stiger för varje sekund då ni ger er ut på okänd mark! Ett äventyr ni sent ska glömma!

Exciting challenges! Boda Borg offers thrilling challenges for you and your team to get through. The excitement increases second by second as you make your way through unknown territory. An adventure you will not forget!



Dragsö Camping

Världsarvsstaden Karlskrona i miniatyr!

Spela spännande äventyrsminigolf eller biljardgolf på **Dragsö Camping**. Kom och lär dig mer om världsarvsstaden Karlskrona i miniatyr! Räkna trollen längs Trollstigen, lek i den piratinspirerade lek-parken eller bygg sandslott på stranden.

The World Heritage Site Karlskrona in miniature! Play exciting adventure mini golf or billiard golf on Dragsö Camping. Come along and learn more about the World Heritage town of Karlskrona in miniature! Count the trolls along Trollstigen (Troll trail), have fun in the pirate-inspired playground or build sandcastles on the beach.



Hej! Jag heter Eli. Missa inte min roliga pysselbok, som finns bl. a. att hämta gratis på Karlskrona Turistcenter!

Hello! My name is Eli. Don't miss my fun craft book, that can be picked up for free at Karlskrona Tourist Center!

Evenemang/Events



22 Jun
Lövmarknaden
Market Day
Stortorget



13 - 15 Jul
Hasslöfestivalen
The Hasslö Festival
Hasslö



1 - 6 Aug
Karlskrona Skärgårdsfest
Archipelago Festival



12 Aug
Karlskrona Pride



31 Aug
Antikrundan Karlskrona
Antiques Road Trip
Stumholmen



1 - 3 Sep
Jubileumshelg - Förlags AB Albinsson & Sjöberg - 50 år
Jubilee weekend



1 - 3 Sep
Blekinge Adventure Festival



24 - 29 Oct
Världsarvsfestivalen
World Heritage Festival



Skanna koden för en uppdaterad kalender med massor av evenemang!
Scan the code for an updated calendar with lots of events!

visitkarlskrona.se

Outdoor

Aktiviteter | Activities

ÄKTA

Upptäck sköna utflykter och aktiviteter – upplevelser för dig som söker det äkta och genuina. Här bjuder vi på ett xplock av allt som finns att göra i Karlskrona. Det mesta funkar året om i Sveriges sydöstra pärla!

Discover lovely outings and activities – authentic and genuine experiences. Here we present a selection of everything there is to do in Karlskrona.



Fågelskådning

Både vid Torhamns Udde och på Utklippan finns fina och välhållna fågelstationer, där du kan uppleva ett mycket rikt fågelliv. Kontakta Karlskrona Ornitologiska Klubb om du vill veta mer!


Birdwatching. Torhamns Udde and Utklippan are great locations to explore a vast number of birds. Get in touch with Karlskrona Ornitologiska Klubb to find out more.



Äta ute i det fria!

Sommaren är en perfekt tid för att plocka med sig middagen ut. Vill du boka en expert som visar hur du lagar en härlig och läcker måltid över öppen eld? Då finns företag som fixar allt det praktiska.

Outdoor-eating! Summer is a perfect time to have your dinner outdoors. Do you want to book an expert, who shows you how to cook a delicious meal over an open fire? There are companies that fix all the practicalities for you.



Allt om fiske hittar du på visitkarlskrona.se!

Everything about fishing can be found on visitkarlskrona.se!

Fiske i världsklass!

Ge dig ut själv eller ta hjälp av proffsen, vi har flera fiskeaktörer som står till er tjänst.

The fishing in Karlskrona archipelago is outstanding! Head out on your own or take help of professionals, we have several fishing operators at your service.



Wrakdykning i Karlskrona skärgård! Karlskrona är känt för sina spännande dykplatser. Här finns både natur- och vrakdyk i toppklass. Man kan se allt från lekfulla sälar till välbevarade vrak från 1600-talet!

Wreck diving in Karlskrona archipelago! Karlskrona is famous for its diving sites. Here you will find both nature and wreck diving in top class. You can see everything from playful seals to well-preserved wrecks from the 17th century!

Golfbanor med hög klass!

Tre golfbanor ligger med mindre än 15 km mellan varandra. Seaside, kuperad skogs- och parkbana eller flack öppen bana med havsutsikt.

Karlskrona has several excellent golf courses!

Less than 15 km from one another are three high-class golf courses – seaside, a hilly forest and park course, or a flat, open course with a sea view.



Plogging!

Medan du promenerar, springer, cyklar eller paddlar kan du hålla naturen ren, träna kroppen och umgås med vänner! "Plogging" innebär att samtidigt som du är ute och aktiverar dig, så plockar du upp skräp som hamnat fel.

Plogging = collect litter while you're exploring Karlskrona!
Great for the environment, great exercise – a win-win.



Beachvolleyboll

Endast 20 minuters promenad från centrala Karlskrona ligger härliga Långö badplats med två badvikar, trampolin, hundbad och stor gräsyta. Volleyboll och andra aktiviteter gör badplatsen populär bland ungdomar.

Beachvolleyball

20 minutes walk from the city, on the island of Långö, you can enjoy a match of beach volleyball. Cool down with a dip from one of the two beaches later.

HittaUt – upptäck nya platser!

Ett enkelt och roligt sätt att få motion samtidigt som du upptäcker nya och vackra platser. På kartan finns checkpoints i olika svårighetsgrader, som du ska försöka hitta. Hämta en karta på Karlskrona Turistcenter eller ladda ner appen.

HittaUt - orientation for the whole family! Explore and find some of the checkpoints all around Karlskrona! Get your free map at the Karlskrona Tourist Center.

Att cykla i Karlskrona är fantastiskt! Ge dig ut på okända vägar med GPS, upplev naturen eller ta med cykeln på en skärgårdsbåt ut till skärgården och till någon av Karlskronas många öar.

Cycling in Karlskrona is amazing!

Head off on unknown roads using GPS or take your bike on an archipelago boat and visit some of the hundreds of islands.



Vakna till soluppgången!

Söker du ett bekvämt hotell eller en mysig plats för ditt tält? På Karlskrona Turistcenter hjälper vi dig med tips på boende, eller sök på:

VISITKARLSKRONA.se

Are you looking for a comfortable hotel or a cosy place for your tent? Find your accommodation at visitkarlskrona.se or ask us at Karlskrona Tourist Center.



Utforska Blekinge Arkipelag. Till sjöss eller på land.

ARK56 är ett nätverk av leder i Biosfärområde Blekinge Arkipelag. Lederna guidar dig på cykel, till fots, i kajak eller med båt och möts vid 16 nav. Ladda ner ARK56-appen, så är du redo för äventyren!

Explore the Blekinge Archipelago. By land or sea. ARK56 is a network of trails in the Blekinge Archipelago. The trails guide you through this area by bike, on foot, in a kayak or by boat. Download the ARK56 app and get ready for adventures!



"Att inte störa – och inte förstöra", det är huvudregeln i allemansrätten. Vi är många som vill röra oss ute i våra vackra naturområden. Det är viktigt att visa hänsyn och tänka efter hur du beter dig i naturen.

"Not to disturb - and not to destroy", that is the main rule in the right of public access. It is important to show consideration and think about how you behave in nature.

Vandring Hiking



Blekingeleden – leden är totalt 255 km lång och sträcker sig mellan Sölvesborg i väst till Kristianopel och Bröms i öst.

The hiking trail through Blekinge county is 255 km long and extends from Sölvesborg in the west to Kristianopel and Bröms in the east. www.blekingeleden.com

Lyckåleden – en vandringsled på cirka 6 km, markerad med grön/vita stolpar. Upplev vacker natur och historiska platser längs Lyckebyån.

A 6 km long walking trail, marked with green and white poles. Experience the natural beauty and historical sites along the river Lyckebyån.

Skärvaleden - Vandra bland stränder, ängar, hagrar och historiska platser längs med havet vid Skärva Herrgård.

A hike by the sea in a unique nature and cultural environment at Skärva Mansion.



Padelklubben Eskimå erbjuder paddelträning varje onsdag kl. 18-21.

The Padel Club Eskimå offers paddling training every Wednesday at 18-21.

Paddla runt Trossö

Hyr en egen kajak/kanot på Fisktorget, Dragsö, Långö, Verkö eller vid Stumholmsbron och ta dig runt i den inre skärgården. Som kanotist får du en fantastisk vy av staden från dess rätta sida.

Paddle around Trossö – hire a kayak/canoe and explore the inner archipelago. As a canoeist you enjoy an amazing view of the city from its best side!



Kitesurfing

Karlskrona erbjuder en unik kite- och surfmiljö med en blandad natur genom hela skärgården! Här kan du kitesurfa från vackra stränder samt bland kobbar och skär, som bjuder på både fina vågor och härligt plattvatten! Inte provat än? Då kan du lära dig på plats, flera kurser genomförs under sommaren!

Kitesurfing - Karlskrona offers great places to kitesurf, with steady winds and a beautiful archipelago. If you haven't tried yet, there are several courses available during summer!



SUP i city. Se världsarvsstaden från vattnet på detta populära sätt! Paddla mellan Karlskronas många öar och avsluta dagen med ett SUP-yogapass.

Tried SUP yet? See the world heritage city from the sea-side in this popular way! Paddle between the many islands and end the day with a SUP-yoga class.



Badkruka?

Få koll på bad-temperaturen genom att scanna koden.

Check the bath temperature by scanning the code.



Ta ett dopp!

Hälsosamt, friskt och gratis. Klippbad, brygga eller strand. Valmöjligheterna är många bland 1650 öar! Här följer några tips, med hänvisning till skärgårdskartan, sid. 20-21.



Take a dip!

Healthy, fresh and free. Rocks, jetty or beach – the options are many among 1650 islands! Here are some tips, with reference to the archipelago map, p. 20-21.

- * **Hägnans badplats på Tjurkö (C5)**, bjuder på både klippbad, strand och brygga. Kiosk finns vid campingen.
- * **Sturkö camping (C6)**, sandstrand och flyt-brygga. Fina gräsytor och lekplats vid stranden. Kiosk och minigolf.
- * **Sandvik på Hasslö (B6)**, härlig sandstrand, gungor och volleybollplan. Blir man fikasugen, så finns caféer på ön.
- * **Pettersvik badplats i Torhamn (D6)**, populär badplats med brygga och liten strand. Strandpromenad till café i Torhamns hamn.
- * **Knipehall (C5)** – avskild, skyddad badplats. Med klippor, trampolin och brygga. TC finns.

Centrumnära badtips!

- * **Stumholmens badplats (E5)**, centralaste badstället, precis vid Marinmuseum.
- * **Saltö badplats (A4)**, strand, bryggor, hopp-torn och klippor. Kort promenad från city.
- * **Långö badplats (C1)**, 20 minuters promenad från city, två badvikar, trampolin, hundbad och stor gräsyta. Minigolf, volleyboll och aktiviteter gör badplatsen populär bland ungdomar.
- * **Dragsö camping (A2)**, barnens favorit med badflotte, lekpark, minigolf. Trampbåt finns att hyra.

- * **Hägnan on Tjurkö (C5)**, cliffs, sandy beach and jetty. Kiosk on the camping.
- * **Sturkö camping (C6)**, sandy beach and jetty. Large lawn area with a playground. Kiosk and miniature golf.
- * **Sandvik on Hasslö (B6)**, sandy beach, swings and a volleyball area.
- * **Pettersvik in Torhamn (D6)**, small sandy beach with a long jetty. Café in Torhamns harbour nearby.
- * **Knipehall (C5)**, secluded bathing spot. Cliffs, diving board and jetty.

Beaches near the city centre!

- * **Stumholmen (E5)**, the most central bathing spot, right next to the Naval Museum.
- * **Saltö Sand (A4)**, beach, jetties, diving tower and cliffs, only a short walk from the city centre.
- * **Långö (C1)**, 20 minutes walk from the city centre, two bays, diving board and large lawn area. Mini golf, volleyball and other activities make the bathing spot popular among young people.
- * **Dragsö (A2)**, the children's favorite with a raft, playground, mini golf. Pedal boats are available for hire.

Lokala smaker

Local food and products



SMAKA

Upptäck smaken av Karlskrona!
Prova lokal ost, bröd, öl, viltkött,
vin och mycket annat gott.

*Explore the taste of Karlskrona!
Try our local cheese, bread, beer,
meat, wine and other
goodies.*

Lokal öltradition

Det finns en lång bryggeritradition i Karlskrona. Här finns flera olika ölproducenter, som tillverkar eget öl. Du hittar microbryggerier både i city och i skärgården. Vill du kombinera mat och öl - besök Öbrygd på Hasslö eller Karlskrona Microbryggeri, som har egna restauranger, där du kan prova ölen direkt från bryggeriet.

Local beer tradition. There is a long brewing tradition in Karlskrona. There are several different beer producers here, who produce their own beer. You will find microbreweries both in the city and in the archipelago.



Besök en vingård

Det solsäkra läget gör Karlskrona till en gunstig plats för att producera vin av hög klass och Karlskrona kan stoltsera med två fina vingårdar; Stora Horn, Hasslö och Stora Boråkra. Nyfiken? Boka en vinprovning.

Karlskrona is one of Sweden's sunniest cities, which makes for a good place to produce wine of high quality. Karlskrona can boast two fine vineyards. Curious? Why not book a winetasting?



Gårdsbutik och musteri

Längs Kustvägen hittar ni Bredängs Musteri, ett småskaligt musteri med egen tillverkning av hantverks cider. I gårdsbutiken bedrivs försäljning av egna och andra lokalproducerade produkter.

Along the Coastal road, you'll find Bredängs Musteri, a small-scale farm-shop with its own production of natural and fine apple juice ("Apple Must" in Swedish) and craft cider.



Karlskrona Glass!

I Karlskrona hittar du världsberömda, unika, prisbelönade och egentillverkade glassar! Smaker och storlekar, som passar alla! Nygräddade rån, strutar eller bägare - valet är ditt!

Ice cream!

In Karlskrona you will find world famous, award-winning, unique and self-produced ice creams! Flavours and sizes, that suit everyone! Freshly baked cones or cups - the choice is yours!



Dovhjärtar

Askunga Dovvilt bedriver hjortuppfödning och säljer eget kött samt ett brett utbud av andra produkter i sin gårdsbutik. Tips! Gå gärna promenaden runt hjorthägnen!

At Askunga Dovvilt they breed deer, which is sold in their farm shop, together with other local products. Tip! Take a walk around the deer enclosure!



- Karlskrona på egen hand**
 Walk around Karlskrona
 Eine Tour rund Karlskrona
- 1 Stortorget
The Great Square
Grosser Platz
 - 2 Rådhuset
The Town Hall
Das Rathaus
 - 3 Trefaldighetskyrkan
The Church of the Holy Trinity
Die Dreifaltigkeitskirche
 - 4 Fredrikskyrkan
Die Fredrikskirche
 - 5 Bil- och Porcelänsmuseum
Auto- und Porzellanmuseum
 - 6 Marinmuseum
The Naval Museum
 - 7 Die Marinmuseum
 - 8 Bastion Kungshall
Kungsbastion Aurora
 - 9 Kung. Amiralitetskyrkan & Rosenbom
The Admiralty Church & Rosenbom
 - 10 Die Amiralitetskirche & Rosenbom
The Clock Tower in the Admiralty Park
Der Glockenturm im Amiralitätspark
 - 11 Vansmurén
The Dockyard Wall
Die Werftmauer
 - 12 Björkholmen
Björkholmen
 - 13 Fiskeriet
Fiskeriet
 - 14 Blekinge museum
Blekinge museum



KARLSKRONA
WANTS YOU!

Hitta din plats i Sveriges marina huvudstad!

Visste du att det skapas 5 000 nya jobb bara inom marin teknik i Karlskrona fram till år 2030? Vill du också vara en del av Sveriges marina huvudstad?

*Find your place in Sweden's marine capital!
Did you know that 5 000 new jobs will be created in marine technology alone in Karlskrona until the year 2030? Do you also want to be part of Sweden's marine capital?*

Nyfiken och vill veta mer? Kontakta: / Curious? Contact:
Karlskrona kommuns Näringslivsavdelning:
naringsliv@karlskrona.se



Kolla in filmen för inspiration!

Check out the film for inspiration!



Karlskrona Turistcenter

+46 455-30 34 90

Skeppsbrokajen 10

371 33 Karlskrona

visit@karlskrona.se

www.visitkarlskrona.se

Follow Visit Karlskrona



SWEDEN AT ITS BEST

VISITKARLSKRONA

56° 9' 41" N 15° 35' 21" E